# Storm Detection Application on Satellite Image Using the Hough Circle Method Based on Digital Image Processing

by Bayu Charisma Putra

Submission date: 02-Dec-2020 01:59PM (UTC+0700)

**Submission ID: 1462256280** 

File name: gh\_Circle\_Berbasis\_Pengolahan\_Citra\_Digital-2020-12-02-04-02.pdf (512.51K)

Word count: 2913

Character count: 17383



# Storm Detection Application on Satellite Image Using the Hough **Circle Method Based on Digital Image Processing**

## Aplikasi Deteksi Badai pada Citra Satelit Menggunakan Metode Hough Circle Berbasis Pengolahan Citra Digital

Bayu Charisma Putra\*, Reza Augusta Jannatul Firdaus

Image processing is the process of taking information from an image, either in the form of a frame or video (a set of frames). In general, this information is used for specific purposes, such as counting, identifying and classifying objects. Image processing can consist of 1 or more processes, examples of these processes are filtering, smoothing, background subtraction and so on. This research will discuss an image processing for storm detection on satellite images using pattern recognition. The research object of this case is a storm that will be recognized from a satellite image recording. The satellite imagery referred to here is obtained from several sites. The stages of image processing are carried out, among others, the first is the extraction of frames from the video. Then the frame in the form of an RGB image is converted into a grayscale image. The next process is smoothing which aims to minimize noise so that the information obtained is more accurate. The last stage is the process of object detection using pattern recognition. The recognized pattern is a pattern based on the video which has a shape resembling a circle and is dominated by white. A pattern that is recognized as a potential storm will be marked with a certain marker shape. The detected storm information will be shared with all users. Applications made on the android smartphone platform with the java programming language. After the application is successfully made, the level of accuracy will be analyzed and calculated.

Keywords: Image, Smoothing, Object Detection, Hough Circles, OpenCV

Pengolahan citra merupakan proses pengambilan informasi dari sebuah citra, baik berupa frame maupun video (sekumpulan frame). Pada umumnya informasi ini digunakan untuk tujuan tertentu, seperti menghitung banyak objek, atau mengenali serta mengelompokkan suatu objek. Pengolahan citra dapat terdiri dari 1 atau lebih proses, contoh dari proses tersebut adalah filtering, smoothing, background subtraction dan lain sebagainya. Pada penelitian ini akan dibahas sebuah pengolahan citra untuk pendeteksian badai pada citra satelit menggunakan pengenalan pola. Objek penelitian dari kasus ini adalah badai yang akan dikenali dari suatu hasil rekaman citra satelit. Citra satelit yang dimaksud di sini diperoleh dari beberapa situs. Tahapan dari pengolahan citra yang dilakukan antara lain,

**OPEN ACCESS** ISSN 2541-5107 (online)

Edited by:

Akbar Wlauna Reviewed by:

Susilo Purnomo Hadi

### \*Correspondence:

Bavu Charisma Putra bayu\_charisma@dosen.umaha.ac.i

> Received: 29-09-2020 Accepted: 22-10-2020 Published: 29-10-2020

### Citation:

Putra BC and Firdaus RAJ (2020) Storm Detection Application on Satellite Image Using the Hough Circle Method Based on Digital Image Processing . JICTE (Journal of Information and Computer Technology Education).

doi: 10.21070/jicte.v4i2.1018

yang pertama adalah ekstraksi frame dari video. Kemudian fram berupa citra RGB dikonversi menjadi citra grayscale. Proses selanjutnya adalah smoothing yang bertujuan meminimalisir noise sehingga informasi yang diperoleh lebih akurat. Tahapan terakhir adalah proses deteksi objek dengan menggunakan pengenalan pola. Pola yang dikenali adalah pola berdasarkan video yang memiliki bentuk menyerupai lingkaran dan didominasi oleh warna putih. Pola yang dikenali berpotensi badai, akan ditandai dengan bentuk penanda tertentu. Informasi badai yang terdeteksi akan dibagikan ke semua pengguna. Aplikasi dibuat dalam platform smartphone android dengan bahasa pemrograman java. Setelah aplikasi berhasil dibuat, akan dianalisa dan dihitung tingkat keakuratannya.

Keywords: Citra, Smoothing, Deteksi Objek, Hough Circles, OpenCV

### **PENDAHULUAN**

Salah satu jenis bencana yang sering kali menjadi ancaman penduduk adalah badai. Bencana ini (badai) muncul akibat menguapnya air laut ke atmosfer yang terjadi karena suhu laut yang sangat panas. Pertemuan antara udara panas dari laut dan udara dingin yang ada di atmosfer menghasilkan pusaran angin dan bergerak mengikuti arah angin. Dengan kecepatan mencapai 250 km/jam, badai mempunyai sifat destruktif tinggi terhadap apa yang dilewatinya termasuk jiwa manusia.

Indonesia merupakan negara tropis yang diapit oleh dua samudera. Kedua samudera tersebut mempunyai potensi terjadinya badai karena berada di wilayah tropis yang identik dengan suhu panas. Hal tersebut membuat indonesia menjadi salah satu negara yang paling sering dilewati badai. Salah satu yang harus dilakukan untuk meminimalisir jatuhnya korban jiwa adalah dengan membuat aplikasi untuk pendeteksian badai sehingga semua orang yang memanfaatkan aplikasi tersebut dapat melakukan tindakan penyelematan dini.

Aplikasi pendeteksi badai dibuat untuk perangkat smartphone android dimana pada zaman modern ini mayoritas orang sudah memilikinya. Pendeteksian dilakukan pada video yang di ambil dari satelit dimana video tersebut dapat terlihat berbagai bentuk awan, salah satunya awan yang mempunyai bentuk dengan karakteristik badai atau pusaran angin. hanya Instansi pemerintah atau pihak swasta terferivikasi terkait dengan kebencanaan dan teknologi informasi yang mempunyai hak akses untuk memberikan data berupa video satelit tersebut. Dengan demikian data yang diterima oleh seluruh masyarakat adalah valid.

Terdapat beberapa tahapan untuk mendapatkan informasi badai dari data video satelit. Setiap gambar yang diperoleh dari video satelit pertama kali akan difilter menggunakan median filter untuk menghilangkan noise pada gambar. Setelah itu gambar hasil filter akan dikonversi menjadi gambar grayscale hal ini untuk mempercepat proses pendeteksian. Dari gambar grayscale tersebut akan dicari pusaran angin yang mempunyai pola menyerupai lingkaran menggunakan metode hough circle. Namun tidak semua lingkaran adalah pusaran angin, beberapa pulau dan danau juga menyerupai lingkaran. Oleh karena itu diperlukan adanya deteksi awan dengan mengambil warna dari gambar hasil filter pada setiap piksel daerah lingkaran yang dideteksi pada gambar grayscale. Hanya lingkaran dengan mayoritas warna putih yang terdeteksi sebagi badai.

### **METODOLOGI PENELITIAN**

Penelitian ini dilakukan dengan melakukan uji coba dan pengenalan menggunakan data learning yang ada. Berikur merupakan literasi beberapa proses yang digunakan untuk penelitian ini.

### Median filter

Prinsip kerja dari metode median filter adalah dengan cara mengganti nilai intensitas dari tiap piksel dengan nilai medan dari piksel-piksel tetangganya Wedianto and Sari (2016). Pola jangkauan piksel-piksel tetangga disebut dengan window yang mana telah ditentukan sebelumnya. Nilai median dihitung dengan melakukan sorting pada bagian window dan piksel itu sendiri. Hasil output dari median filter adalah frame dengan intensitas yang diperoleh dari nilai-nilai median tersebut. Proses tersebut dapat digambarkan pada Gambar 1. Putra et al.



### Citra Grayscale

Citra grayscale adalah sebuah citra skala keabuan dengan nilai intensitas paling besar 255 berwarna putih hingga warna hitam dengan nilai intensitas paling kecil (0) Fatta and H (2007) seperti yang terlihat pada Gambar 2. Citra digital dengan skala keabuan 8-bit memliki 28 = 256 kemungkinan warna, yaitu 0 (minimal) hingga 255 (maksimal). Wahyudi et al. (2015)



### **Hough Circle**

Hough Transform merupakan suatu metode yang digunakan dalam mengisolasi suatu fitur dalam sebuah citra. Penggunaan metode ini digunakan dalam mendeteksi bentuk-bentuk geometri seperti lingkaran, garis, elips, dan lain-lain. Salah satu metode hough transform yang digunakan dalam mendeteksi bentuk lingkaran yaitu hough circle transform. Persamaan parametik hough circle transform yang digunakan untuk bentuk lingkaran adalah seperti pada persamaan

$$(x-a) + {}^{2}(y-b)^{2} = r 1$$

Koordinat pusat lingkaran diinisialisasikan dengan variabel a dan b, sedangkan untuk nilai radius lingkaran diinisialisasikan variabel r. Komput algoritma akan mengalami peningkatan, disebabkan oleh jumlah parameter pada koordinat dan akumulator berdimensi 3. Secara umum komputasi dan ukuran deret akumulator meningkat secara polinomial dengan jumlah parameternya seperti ditunjukkan pada persamaan

$$x = a + r \cos \theta$$
$$y = b + r \sin \theta$$

Metode hough circle transform dapat digunakan untuk menentukan parameter lingkaran Triyono et al. (2018) .

Sebuah lingkaran dengan nilai radius (r) dan titik tengah lingkaran (a,b).  $\theta$  adalah sudut lingkaran, parameter x dan y akan berubah sesuai dengan perubahan sudut ( $\theta$ ). Purwa et al.

### Deteksi Badai

Aplikasi perlu mengkaji lagi apakah lingkaran yang sebelumnya terdeteksi adalah pusaran angin atau badai. Karena tidak menutup kemungkinan lingkaran yang terdeteksi merupakan pulau atau danau yang memiliki pola seperti lingkaran. Deteksi obyek citra adalah pencarian intensitas tertentu pada setiap piksel citra ? . Proses deteksi badai diawali dengan menjelajahi seluruh piksel di dalam lingkaran untuk menghitung jumlah piksel. Setiap piksel yang dijelajahi akan memanggil fungsi yang menentukan apakah warna pada piksel tersebut adalah warna pusaran angin. Proses tersebut ditunjukkan pada Gambar 3, dimana koordinat lingkaran adalah (x,y) dan jari-jari lingkaran adalah r.

```
for (int p = y-r; p < y+r; p++) {
            for (int q = x; (q-x) * (q-x) + (p-y) * (p-y) <= r*r; q--) {
                  pixelCount++:
                   if (isWhite(matInput.get(p, q))) pixelWhite++;
            for (int q = x+1; (q-x)*(q-x) + (p-y)*(p-y) \le r*r; q++) {
                  pixelCount++:
                if (isWhite(matInput.get(p, q))) pixelWhite++;
FIGURE 3 | Pseudocode penyusuran pixel pada lingkaran
```

Setiap piksel yang dijelajahi akan di deteksi apakah piksel tersebut merupakan warna pusaran angin. Berdasarkan dari analisa pada semua data yang telah diperoleh, warna pusaran angin di dominasi oleh warna putih keabu-abuan. Untuk mendeteksi warna tersebut maka akan terlebih dahulu difilter berdasarkan grayscale karena putih dan abu-abu merupakan warna dalam grayscale. Filter grayscale tersebut dilakukan dengan melihat nilai intensitas dari warna merah (R), hijau (G), biru (B) yang harus mempunyai nilai yang berdekatan. Hasil dari filter grayscale kemudian akan diseleksi lagi dengan memilih warna antara abu-abu sampai putih. Fungsi tersebut ditunjukkan padaGambar 4 dimana rgb Array adalah nilai intensitas RGB dari suatu piksel, diffTolerance adalah nilai toleransi perbedaan antara warna merah, hijau dan biru. Dan white Threshold adalah nilai threshold dari abu-abu yang ditentukan dari analisa pada percobaan yang telah dilakukan.

```
boolean isWhite(double[] rgbArr) {
         rgDiff = |rgbArr[0] - rgbArr[1]|;
          rbDiff = |rgbArr[0] - rgbArr[2]|;
         gbDiff = |rgbArr[0] - rgbArr[2]|;
          if (rgDiff > diffTolerance || rbDiff > diffTolerance || gbDiff > diffTolerance) {
                    return false:
          return (rgbArr[0] + rgbArr[1] + rgbArr[2])/3 > whiteThreshold;
```

FIGURE 4 | Pseudocode menentukan intensitas yang identik dengan badai pada warna piksel/

### Penelitian Terkait

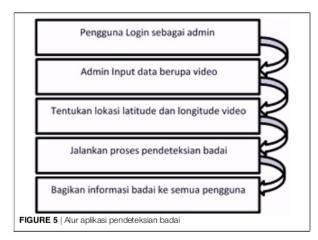
Pada tahun 2009 Rita Kovordanyi dan Chandan Roy kovordányi and Chandan (2009) melakukan penelitian dengan judul "Cyclone Track Forecasting Based on Satelite Image Using Artificial Neural Networks". Pada penelitian ini dibahas pendeteksian badai menggunakan kecerdasan buatan dalam bentuk Jaringan saraf tiruan, hasil dari penelitian ini adalah sistem mampu melatih jaringan dengan data learning dan pada saat data testing yang ada diperoleh tingkat akurasi 99% dengan data yang digunakan adalah NOAA-AVHRR satellite images.

Selanjutny pada tahun 2010 Thomas R. Knutson Knutson (2010) menulis sebuah penelitian dengan judul "Tropical Cyclones and Climate Change" yang membahas mengenai beberapa karakteristik badai (tropical cyclones) dan perubahan iklim, beberapa karakteristik di sini yang dibahas adalah frekuensi,intensitas, curah hujan dan lain sebagainya. Selain itu dibahas pula mengenai metode untuk memprediksi perubahan karakter dari tropical cyclones.

Berikutnya pada tahun 2017 M. Al Amin H, Stuart Phinn, dan Chris Roelfsema Hoque et al. (2017) menulis sebuah penelitian dengan judul "A Systematic Review of Tropical Cyclone Disaster Management Research Using Remote Sensing and Spatial Analysis" penelitian ini membahas manajemen lanjut dari efek bencana badai tropis, pada penelitian ini juga didemonstrasikan bagaimana managemen dilakukan dengan remote sensing dan spatial analysis, serta tindakan pencegahan untuk meminimalisir efek dari bencana tersebut.

### HASIL DAN PEMBAHASAN

Aplikasi dibuat pada platform android dengan bahasa pemrograman java. Untuk mendapatkan peringatan dini terjadinya badai, akan dilakukan simulasi aplikasi dengan tahapan yang ditunjukkan pada Gambar 5.



Data pada penelitian ini berupa video dari satelit yang memiliki pergerakan statis yang artinya lokasi gambar pada keseluruhan video tidak berubah. Mengingat badai berasal dari samudera, maka data yang digunakan adalah data dari 3 samudera berbeda, yaitu Samudera atlantik, Samudera hindia, dan Samudera pasifik. Data-data tersebut ditunjukkan pada Gambar 6.

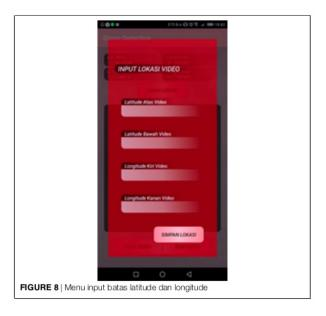


FIGURE 6 | Data video dengan urutan dari kiri ke kanan : Samudera Atlantik Samudera Hindia:Samudera Pasifik

Untuk dapat menginputkan data pengguna aplikasi harus mengajukan diri sebagai admin. Cara pengajuan diri sebagai admin adalah melalui tombol menu admin di halaman utama aplikasi. Setelah mengisi data yang diperlukan tekan tombol ajukan melalui aplikasi email yang terdapat pada perangkat pengguna. email yang terkirim ke peneliti akan diverifikasi terlebih dahulu. Kemungkinan besar peneliti akan menjalin komunikasi untuk verifikasi. Hal tersebut diperlukan karena data beruba bencana sangat sensitif. Peneliti akan mengirimkan kembali email berisikan username dan password kepada admin jika peneliti setuju akan memberikan akses sebagai admin. Peneliti juga akan insert manual ke cloud realtime database sehingga pengguna dapat mengakses halaman admin. Halaman pengajuan admin dan login admin ditunjukkan pada Gambar 7.

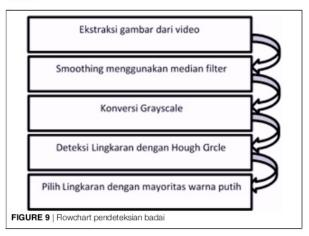


Pengguna yang telah masuk ke menu admin dapat menginputkan data input. Data berupa video dimana keseluruhan frame pada video mempunya batas-batas latitude dan longitude yagn sama. Artinya keseluruhan frame pada video tersebut tidak boleh berubah posisi. Sebelum video dijalankan, pengguna wajib menginputkan video dan lokasi video berupa batas-batas latitude dan longitude. Batas-batas tersebut adalah latitude atas video, latitude bawah video, longitude kanan video, longitude kiri video. Menu input batas latitude dan longitude ditunjukkan pada Gambar 8.



Pada saat video dijalankan, sistem akan menjalankan beberapa proses sehingga badai dapat terdeteksi. Adapun

flowchart pada proses pendeteksian badai disajikan pada Gambar 9.



Aplikasi akan menampilkan keseluruhan informasi tiap frame dari data video yang diinput. Informasi tersebut berupa gambar badai, jumlah badai, dan lokasi badai. Hal tersebut ditunjukkan pada Gambar 10.



Dari informasi keseluruhan data yang ditunjukkan aplikasi selanjutnya akan dianalisa apakah informasi tersebut benar atau salah. Gambar Badai yang terdeteksi badai akan dianggap benar. Sedangkan gambar badai yang tidak terdeteksi badai atau gambar selain badai terdeteksi badai akan dianggap salah. Hasil analisa ditunjukkan pada Tabel 1.

TABLE 1 | Hasil analisa seluruh data

Data	Jumlah	Deteksi	Deteksi	Jumlah	
	Frame	Benar	Salah	Badai	
Atlantik	65	50	8	55	
Hindia	45	41	11	45	
Pasifik	68	53	9	61	
Total	178	144	28	161	

Setelah menjalankan dan menganalisa semua data yang ada didapati perhitungan keakuratan aplikasi. Akurasi aplikasi di hitung berdasarkan rata-rata dari selisih antara benar dan tidaknya badai yang terdeteksi. Adapun rumus perhitungan keakuratan aplikasi yang di maksud ditunjukkan pada persamaan  $Akurasi = \frac{(B-S)}{B} \times~100\%$ 

Dimana B adalah jumlah deteksi yang benar, S adalah jumlah deteksi yang salah, Badalah jumlah badai yang seharusnya terdeteksi. Maka kita dapatkan akurasi dari aplikasi pada persamaan (5).

$$Akurasi = \frac{(144-28)}{161} \times 100\% = 72\%$$

Informasi badai dari keseluruhan video akan ditampilkan pada menu utama di semua pengguna aplikasi seperti yang ditunjukkan padaGambar 11.



### KESIMPULAN

Dari penelitian yang telah dilakukan, dapat disimpulkan bahwa aplikasi untuk deteksi badai dengan hough circle berhasil dibuat dengan akurasi sebesar 72%. Hal tersebut dipengaruhi dengan terdapat beberapa awan yang hampir menyerupai bentuk lingkaran namun sebenarnya bukan badai karena tidak memiliki titik pusaran. Selain itu terdapat juga badai tidak terdeteksi yang diakibatkan oleh warna awan dari citra yang tidak umum (putih keabuan). Tentunya penelitian ini dapat dikembangkan lagi menjadi lebih baik. yaitu dengan mencoba menggunakan metode lain untuk mendeteksi lingkaran dan mendeteksi badai. sehingga kesalahan dalam pendeteksian badai dapat diminimalisir.

### **REFERENCES**

- Fatta, A. and H (2007). Konversi Format Citra RGB ke Format Grayscale Menggunakan Visual Basic. Semin. Nas. Teknol, 1–6.
- Hoque, M. A.-A., Phinn, S., and Roelfsema, C. (2017). A systematic review of tropical cyclone disaster management research using remote sensing and spatial analysis. Ocean & Coastal Management 146, 109–120. doi: 10.1016/j.ocecoaman. 2017.07.001.
- Knutson, T. R. (2010). Tropical Cyclones and Climate Change". Journal of Natural Geoscience 3
- kovordányi, R. and Chandan, R. (2009). Cyclone Track Forecasting Based on Satellite Images Using Artificial Neural Networks 64, 513–521.
- Purwa, C. U., Firdausy, and Kartika (2019). Pengolahan Citra menggunakan Metode Otsu dan Hough Circle Transform untuk Prototipe Alat Sortir Buah Apel. Seminar Nasional Aplikasi Teknologi Informasi (SNATi.
- Putra, B. C., Afifah, N., and Yunita (2018). Gaussian Mixture Model Untuk Penghitungan Tingkat Kebersihan Sungai Berbasis Pengolahan Citra. Engineering and Sains Journal 2, 53–58.
- Triyono, T. M. A., Fitriyah, H., and Ichsan, M. H. H. (2018). Deteksi Jarak Bola Pada

- Robot Kiper Sepak Bola Menggunakan Hough Circle Transformation Berbasis Raspberry Pi. *Jurnal Pengembangan Teknologi Informasi dan Ilmu Komputer e-ISSN*, 964–964.
- Wahyudi, E., Dkk, ., Dokumen, I. T., Menggunakan, Profile, Dan, et al. (2015). Sistem Komputer Untan 03, 2338–493.
- Wedianto, A. and Sari, H. L. (2016). Analisa Perbandingan Metode Filter Gaussian, Mean Dan Median Terhadap Reduksi Noise. Jurnal Media Infotama, 12–12.
- Conflict of Interest Statement: The authors declare that the research was conducted in the absence of any commercial or financial relationships that could be construed as a potential conflict of interest.

Copyright © 2020 Putra and Firdaus. This is an open-access article distributed under the terms of the Creative Commons Attribution License (CC BY). The use, distribution or reproduction in other forums is permitted, provided the original author(s) and the copyright owner(s) are credited and that the original publication in this journal is cited, in accordance with accepted academic practice. No use, distribution or reproduction is permitted which does not comply with these terms.

# Storm Detection Application on Satellite Image Using the Hough Circle Method Based on Digital Image Processing

ORIGIN	ALITY REPORT			
SIMIL	% ARITY INDEX	8% INTERNET SOURCES	6% PUBLICATIONS	6% STUDENT PAPERS
OliviiL/	THE THE PARTY OF T	INTERNET GOORGEG	T OBLIGATIONS	OTOBERT 7 II ENG
PRIMAF	RY SOURCES			
1	escholar Internet Sourc			4%
	Cultoni C	North and Donald Hami	ivente "Denge	n alan 🕜
2	Wajah S Camshif Wajah",	Sultoni, Rudy Hari ecara Real Time t dan Operator Er JICTE (Journal o er Technology Ed	Menggunakar osi Berdasark f Information a	n Metode an Citra and
3	Wajah S Camshift Wajah", Compute Publication	ecara Real Time t dan Operator Er JICTE (Journal of er Technology Ed Lumaha.ac.id	Menggunakar osi Berdasark f Information a	n Metode an Citra and

Exclude quotes On
Exclude bibliography On

Exclude matches

< 2%